

ÞJÓÐLENDUR

Sigurður Örn Guðleifsson




Óbyggðanefnd

YFIRLITSKORT UM STÖÐU ÞJÓÐLENDUMÁLA Á LANDINU ÖLLU



ÞJÓÐLENDUMÁL

Grunnkort: Birt með leyfi Landmælinga Íslands

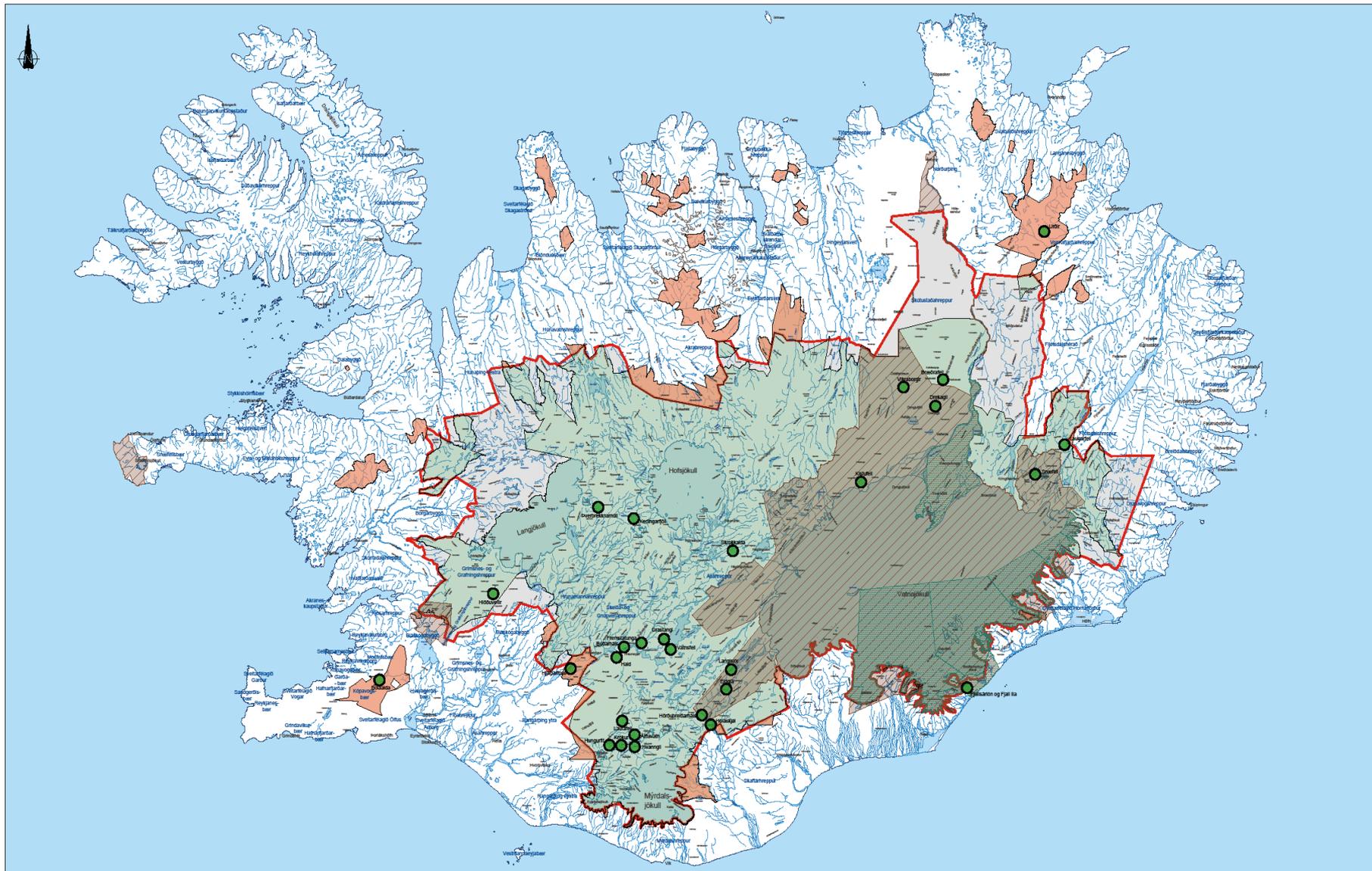
-  Málsmæferð hafin
-  Málsmæferð óbyggðanefndar lokið og úrskurðir kveðnir upp
-  Málsmæferð ekki hafin

Dags. 18. maí 2018 Mkv. 1 : 1.250.000 í A2 Verknr. 203-054

LANDSLAGSARKITECTAR FÍLA, AUSTURVEGUR 6, 400 SELFOSS. Síð 482 4090. landform@landform.is

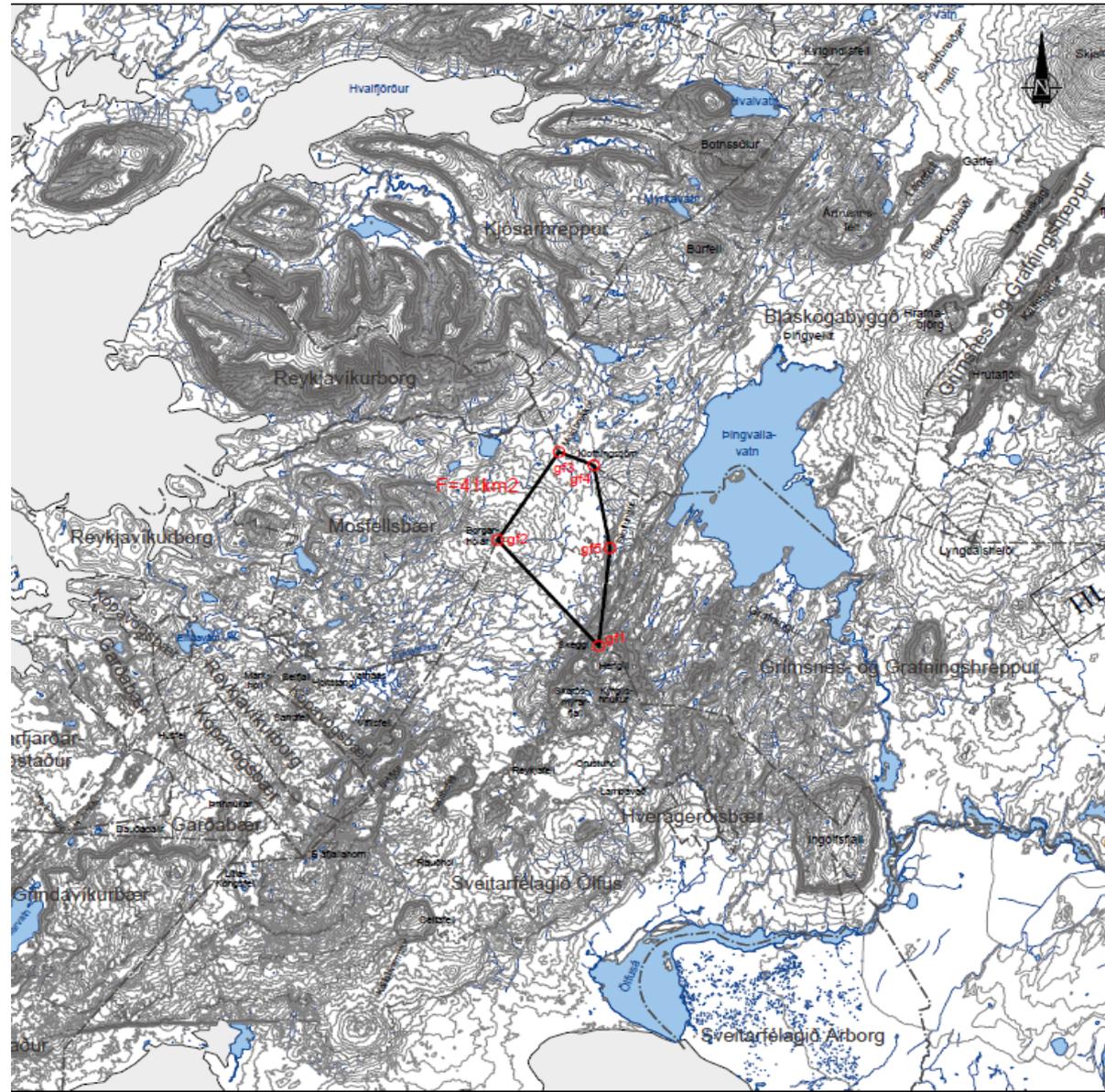


ÞJÓÐLENDUR OG AFMÖRKUN MIÐHÁLENDIS



Landspildublað

LANDSPILDUBLAÐ - GRAFNINGSAFRÉTTUR - GRÍMSNES- OG GRAFNINGSHREPPUR



Hnitaskrá:

	x-hnit(austur)	y-hnit(norður)
gf1	387001	400601
gf2	381299	406989
gf3	384758	412293
gf4	386728	411485
gf5	387647	406510



FYLGIKORT MEÐ UMSÓKN UM STOFNUN ÞJÓÐLENDU:

Landnúmer þjóflendu: _____

Land innan eftirfarandi marka, þ.e. **Grafningsafrettur**, er þjóflenda og afrettur jarða í fyrum Grafningshreppi, nú innan Grímsnes- og Grafningshrepps. Afmörkun landsvæðisins er svohljóðandi, sbr. úrskurð úbyggðanefndar í máli nr. 5/2004 og einnig meðfylgjandi kort:

Úr Skeggja (gf1) í Borgarhól (gf2), úr Borgarhól í vörðu á Moldabrekku (gf3), úr vörðu á Moldabrekku í Klöfningstjörn (gf4), þaðan í Sköfning (gf5) og úr Sköfningi í Skeggja (gf1).

Landsvæði þetta er þjóflenda og um slík landsvæði fer eftir ákvæðum laga um þjóflendur og ákvörðun marka elgnarianda, þjóflenda og afretta, nr. 58/1998, með síðari breytingum.

Landelgandi: Íslenska ríkið, skv. 2. gr. laga nr. 58/1998.
Fyrirsvarsmáður: Forsætisráðherra, skv. 3. tölul. D. liðar 1. gr. forseta- úrskurðar nr. 125, 2011, um skiptingu stjórnmálaetna milli ráðuneyta í Stjórnarráði Íslands.
Kennitala: 540269-6459

HIL YFIRLESTRAR

Skýringar:

- O xy1 Hnitpunktur og númer hnitpunkts
- Afmörkun landsplöðu
- Flatarmál landsplöðu
- Mörk sveitarfélaga
- Jökull
- Stöðuvatn, á
- 20m-hæðarlínur

Kortagrunnur þessi er byggður á stafrænum gögnum Landmælinga Íslands í mælikvæði 1:50.000 (ISSDV útg. 2.1, 2008). Þvíttvar er um nákvæmni hnitpunkta í hnitaskrá þar sem slæskjámörk geta verið allt að 500 m. Textalýsing á afmörkun þjóflendu er réttari en hnit.

Hnitakerfi: ISN93

Grunnkort birt með leyfi Landmælinga Íslands nr. V201207013.

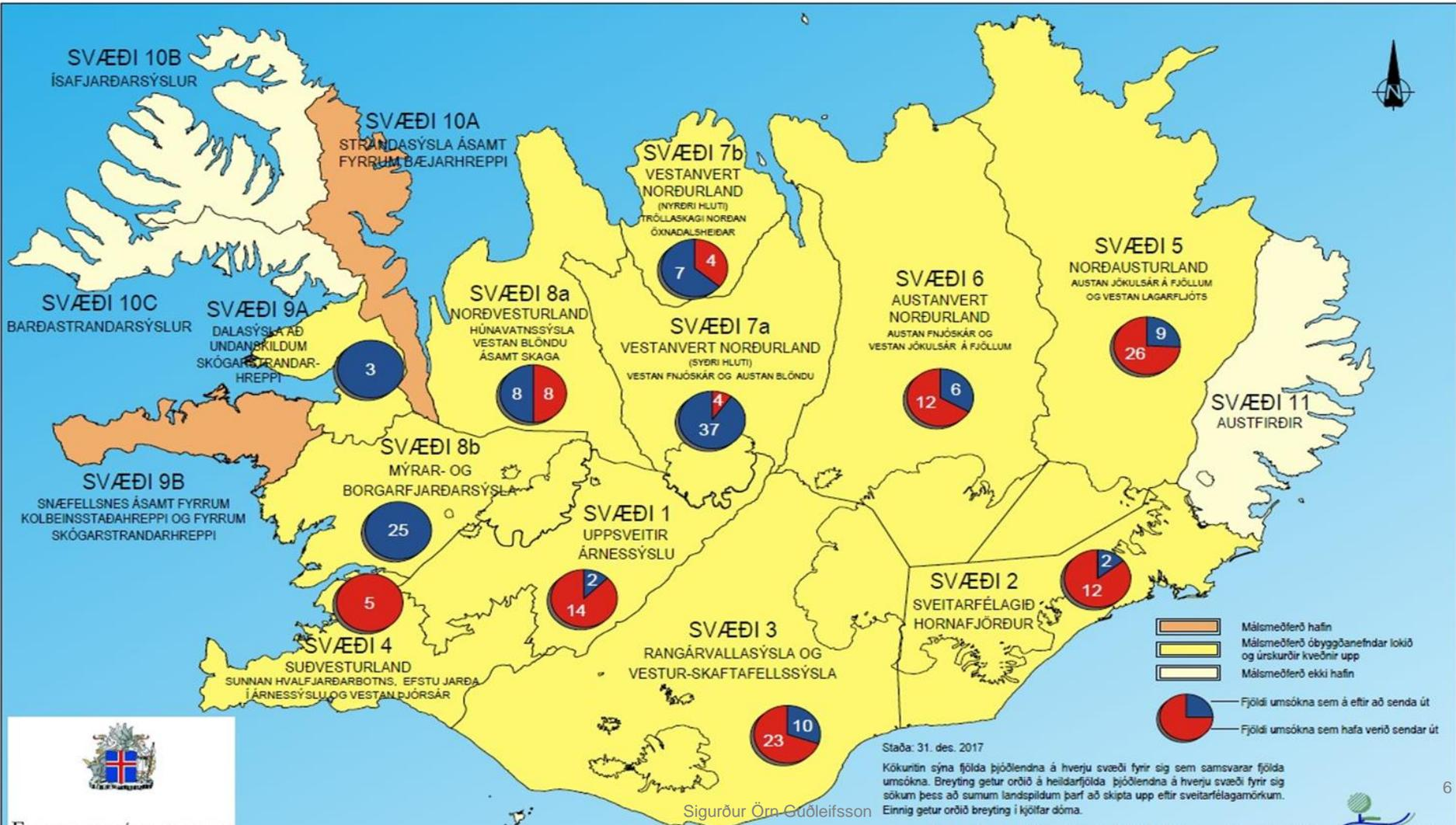
MKV. - BLAÐSTÆRD	KORTI BREYTT:	DAÐS. KORT:	KORT NR:
1:250.000 í A3		01.09.2012	SV4-GRF

SAMÞYKKT Í SVEITARSTJÓRN DANN:

TEKNAÐ AF: SF	SAMÞYKKT AF: OH	VERK NR: 206-027	 LANDFORM <small>LANDMÆLINGARFRÉTTUR FÉL</small>
AUSTURVEÐI 6 800 BELFOSS hefing: landform@landform.is	sími 482 4000 físim: 482 3542 vefing: www.landform.is		

Staða skráningar

YFIRLIT YFIR FJÖLDA UMSÓKNA UM STOFNUN ÞJÓÐLENDNA Í FASTEIGNASKRÁ



Eignarhald

- » Íslenska ríkið er eigandi lands og hvers konar landsréttinda og hlunninda í þjóðlendum sem ekki eru háð einkaeignarrétti
- » Forsætisráðherra fer með mál er varðar þjóðlendur – Í samstarfi við sveitarfélög



Réttindi í þjóðlendum

- » Þeir sem hafa nýtt land innan þjóðlendu sem afrétt fyrir búfénað eða haft þar önnur hefðbundin not sem afréttareign fylgja skulu halda þeim rétti
- » Sama gildir um önnur réttindi sem færa sönnur á



Veiði

- » Fuglaveiði - Lög um vernd, friðun og veiðar á villtum fuglum og villtum spendýrum, nr. 64/1994
 - Úrskurður FOR frá 11. október 2016 vegna kæru Skotveiðifélags Íslands varðandi ákvörðunar sveitarfélagsins Húnaþings vestra
- » Veiði í vötnum - Lög um lax- og silungsveiði, nr. 61/2006
 - Í þjóðlendum er íslenska ríkið eigandi veiðiréttar með þeim takmörkunum sem leiðir af veiðirétti afréttareigenda
 - Þeim jörðum sem rétt eiga til upprekstrar á afrétt í þjóðlendu fylgir veiðiréttur í vötnum þeim sem á þeim afrétti eru



Meginregla um nýtingu

» Enginn má hafa afnot þjóðlendu fyrir sjálfan sig þar með talið að:

- reisa þar mannvirki
- gera jarðrask
- nýta hlunnindi
- nýta vatnsréttindi
- nýta jarðhitaréttindi

nema að fengnu leyfi FOR eða sveitarstjórnar

» Krafa um leyfi til afnota tekur ekki til réttinda sem eru háð einkaeignarrétti



Leyfisveitingarhlutverk

» Forsætisráðuneytið:

- vatnsréttindi
- jarðhitaréttindi
- vindorka
- námur
- önnur jarðefni

- önnur nýting > 1 ár
(samþykki)

» Sveitarstjórn:

- öll önnur not



Samþykki vegna afnota

- Samræmi við **skipulagsáætlanir** viðkomandi sveitarfélags,
- ekki séu heimiluð not sem vara eiga lengur en í eitt ár án undangenginnar **almennrar auglýsingar**, þar sem áhugasömum aðilum er gefinn kostur á að lýsa vilja til að hljóta réttinn til þeirra nota sem fyrirhuguð eru,
- ákvörðun um val á aðila til að taka að sér notin sé byggð á **málefnalegum sjónarmiðum** að undangenginni málsmeðferð í samræmi við ákvæði stjórnarsýslulaga,
- **hæfilegt endurgjald** sé greitt fyrir notin,
- heimilaður **nýtingartími** sé ekki lengri en svo að nýtingaraðili fái þá fjárfestingu sem notin krefjast til baka að viðbættum hæfilegum arði,
- að notin séu í samræmi við sjónarmið um **sjálfbæra nýtingu** og að **varðveislugildi** þjóðlendna sé ekki stefnt í hættu með notunum (eigendastefna).

